

[XML](#)

Obwieszczenie Wójta Gminy o wyłożeniu do publicznego wglądu projektu Miejscowego Planu Zagospodarowania Przestrzennego

WÓJT GMINY
CHORKÓWKA

CHORKÓWKA 2016-03-09

O B W I E S Z C Z E N I E
WÓJTA GMINY CHORKÓWKA
o wyłożeniu do publicznego wglądu
projektu MIEJSCOWEGO PLANU ZAGOSPODAROWANIA
PRZESTRZENNEGO „DRAGANOWA, KOBYLANY – LINIA
ELEKTROENERGETYCZNA 110 KV”

Na podstawie art. 17 pkt 9 ustawy z dnia 27 marca 2003 r. o planowaniu i zagospodarowaniu przestrzennym (Dz. U. z 2015 r., poz. 199 z późn. zm.), art. 54 ust. 2 i 3 ustawy z dnia 3 października 2008r. o udostępnianiu informacji o środowisku i jego ochronie, udziale społeczeństwa w ochronie środowiska oraz o ocenach oddziaływania na środowisko (Dz. U. z 2013 r. poz. 1235 z późn. zm.) oraz Uchwały Nr VIII/50/2015 z dnia 28 kwietnia 2015 r. w sprawie przystąpienia do sporządzenia Miejscowego Planu Zagospodarowania Przestrzennego „Draganowa, Kobylany – linia elektroenergetyczna 110 kV”.

zawiadamiam o wyłożeniu do publicznego wglądu
projektu MIEJSCOWEGO PLANU ZAGOSPODAROWANIA
PRZESTRZENNEGO „DRAGANOWA , KOBYLANY – LINIA
ELEKTROENERGETYCZNA 110 KV”
WRAZ Z PROGNOZĄ ODDZIAŁYWANIA NA ŚRODOWISKO
w dniach od 17 marca 2016 r. do 07 kwietnia 2016 r.

w siedzibie Urzędu Gminy Chorkówka 175,
pokój nr 16 w godzinach pracy Urzędu

Projekt MPZP „Draganowa, Kobylany – linia elektroenergetyczna 110kV” wraz z Prognozą oddziaływania na środowisko w ustalonym terminie wyłożenia, zostanie również opublikowany na stronie BIP Urzędu Gminy Chorkówka: www.bip.chorkowka.pl

Przedmiotem planu jest wyznaczenie terenów infrastruktury elektroenergetycznej z przeznaczeniem na obiekty i urządzenia linii elektroenergetycznej 110 kV relacji Nowy Żmigród – Iwoniec (E1-E22) w miejscowościach Draganowa i Kobylany.

DYSKUSJA PUBLICZNA NAD PRZYJĘTYMI W PROJEKCIE PLANU MIEJSCOWEGO
ROZWIĄZANAMI ODBĘDZIE SIĘ W DNIU 31 MARCA 2016 R.
W SIEDZIBIE URZĘDU GMINY CHORKÓWKA 175,
POKÓJ NR 9 O GODZ. 14.00

Zgodnie z art. 18 ust. 1 ustawy o planowaniu i zagospodarowaniu przestrzennym, każdy, kto kwestionuje ustalenia przyjęte w projekcie zmiany planu miejscowego, może wnieść uwagi.

Uwagi, zgodnie z art.18 ust. 2 i 3 ustawy o planowaniu i zagospodarowaniu przestrzennym, należy składać na piśmie do Wójta Gminy Chorkówka na adres: 38-458 Chorkówka 175 lub na adres e-mailowy: urząd@chorkowka.pl z podaniem imienia i nazwiska lub nazwy jednostki organizacyjnej i adresu, oznaczenia nieruchomości, której uwaga dotyczy, w nieprzekraczalnym terminie do dnia 21 kwietnia 2016 roku.






Organem właściwym do rozpatrzenia uwag jest Wójt Gminy Chorkówka.

WÓJT GMINY

mgr inż. Andrzej Koniecki

Wójt Gminy Chorkówka

Załączniki:

Nazwa pliku	Typ pliku	Rozmiar
MPZP_rysunek_ARK 2	 PDF	12.08 MB
MPZP_rysunek_ARK 1	 PDF	12.11 MB
MPZP_uchwała_wyłożenie	 PDF	98.88 KB
MPZP_uzasadnienie_wyłożenie	 PDF	609.39 KB
prognoza oś	 PDF	1.38 MB

Podmiot publikujący spoza Gminy Chorkówka

Wytworzył Andrzej Koniecki Wójt Gminy Chorkówka 2016-03-09

Publikujący Sławomir Gościmiński - Admin1 2016-03-08 08:25

Modyfikacja Sławomir Gościmiński - Admin1 2016-03-08 08:26